

ESTACAS	0	1	2	3	4	5	6	7	8	9	10	11	12	13	14	15	16	17	18	19	20	21	22	23	24	25	26	27	28	29	30	31	32	33	34	35	36	37	38	39	40	41	42	43	44	45	46	47	48	49	50			
CORTE																																																						
ATERRO	0,000	0,000	0,000	0,000	0,000	0,000	0,000	0,000	0,000	0,000	0,000	0,000	0,000	0,000	0,000	0,000	0,000	0,000	0,000	0,000	0,000	0,000	0,000	0,000	0,000	0,000	0,000	0,000	0,000	0,000	0,000	0,000	0,000	0,000	0,000	0,000	0,000	0,000	0,000	0,000	0,000	0,000	0,000	0,000	0,000	0,000	0,000	0,000	0,000	0,000	0,000	0,000		

CARIMBOS E AUTORIZAÇÕES

PROJETO DE RECUPERAÇÃO DE ESTRADAS VICINAIS FOLHA 01/17

PROPRIETÁRIO : PREFEITURA MUNICIPAL DE ITACAJÁ

CNPJ: 02.411.726/0001-42

ENDEREÇO : VICINAL CANTINHO - ZONA RURAL - ITACAJÁ - TO

OBRA RECUPERAÇÃO DE ESTRADA VICINAL

CONTRATO/CONVENIO: 01087051-75 / 942420/2023


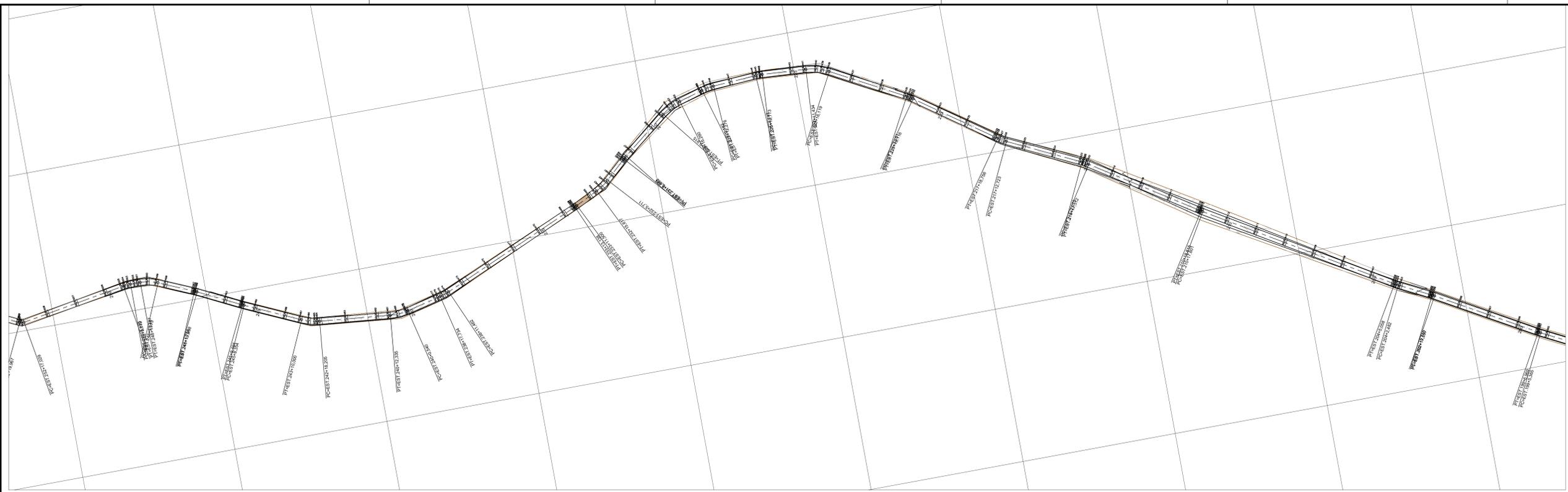
QUADRO DE ÁREAS:	
PROPRIETÁRIO	ASS:
Conforme quadro em na prancha	
CNPJ/CPF	02.411.726/0001-42 / 02.411.726/0001-42
AUTOR DO PROJETO	ASS:
ART:	
CREA	5081405270-DSP
NOME	JEFFERSON JAME CASSOLI
PROFISSÃO	ENGENHEIRO CIVIL
RESP. TÉCNICO	ASS:
ART:	
CREA	
NOME	
PROFISSÃO	

ELABORADO: ALISSON SOUSA

INDICADA: Indicada

DATA: ABRIL/2024

CONTÉUDO: PROJETO GEOMÉTRICO




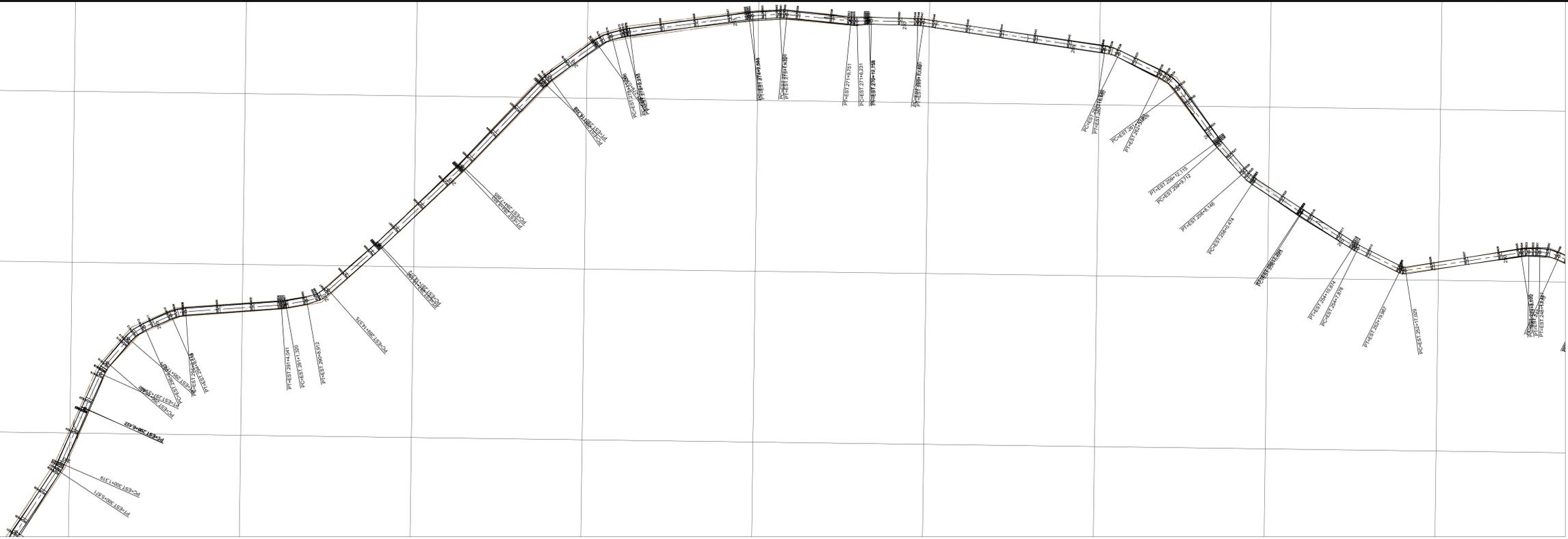
CARIMBOS E AUTORIZAÇÕES

PROJETO DE RECUPERAÇÃO DE ESTRADAS VICINAIS 05/17
 PROPRIETÁRIO : PREFEITURA MUNICIPAL DE ITACAJÁ
 CNPJ: 02.411.726/0001-42
 ENDEREÇO : VICINAL CANTINHO - ZONA RURAL - ITACAJÁ - TO
 OBRA: RECUPERAÇÃO DE ESTRADA VICINAL
 CONTRATO/CONVENIO: 01087051-75 / 942420/2023

QUADRO DE ÁREAS:	
PROPRIETÁRIO	ASS:
CONFORME quadro em na prancha	
CNPJ: 02.411.726/0001-42	PROPRIETÁRIO: PREFEITURA MUNICIPAL DE ITACAJÁ - TO
AUTOR DO PROJETO	ASS:
AREA: 5081405270-DSP	PROF: JEFFERSON JAMES CASSOLI
RESP. TÉCNICO	ASS:
AREA:	PROF: ENGENHEIRO CIVIL
AREA:	PROF:
AREA:	PROF:

INDICADA: ALISSON SOUSA
 DATA: ABRIL/2024
 CONTEUDO: PROJETO GEOMÉTRICO

Prefeitura ITACAJÁ
ENGENHARIA



ESTACAS	TERRENO	ALTIURA	GRADIENTE	COMPRIMENTO
250	216,955	216,955	0,99%	45,38m
251	217,194	217,194		
252	217,360	217,360		
253	217,627	217,627		
254	218,052	218,052		
255	219,008	219,008	6,28%	46,35m
256	220,255	220,255		
257	221,500	221,500		
258	222,823	222,823	0,80%	45,18m
259	224,192	224,192		
260	224,807	224,807		
261	224,947	224,947		
262	225,074	225,074	-2,03%	13,50m
263	224,928	224,928		
264	224,561	224,561		
265	222,384	222,384	-9,29%	28,86m
266	220,508	220,508		
267	218,632	218,632		
268	216,708	216,708		
269	214,853	214,853		
270	214,291	214,291		
271	214,622	214,622		
272	215,149	215,149		
273	215,380	215,380		
274	215,988	215,988		
275	216,713	216,713		
276	217,082	217,082		
277	217,666	217,666		
278	218,207	218,207		
279	218,729	218,729		
280	219,366	219,366		
281	220,231	220,231		
282	220,711	220,711		
283	221,002	221,002		
284	221,580	221,580		
285	222,047	222,047		
286	222,467	222,467		
287	222,886	222,886		
288	223,276	223,276		
289	223,705	223,705		
290	224,284	224,284		
291	224,953	224,953		
292	225,412	225,412		
293	225,935	225,935		
294	226,431	226,431		
295	226,920	226,920		
296	227,055	227,055		
297	227,585	227,585		
298	228,760	228,760		
299	229,934	229,934		
300	231,579	231,579	6,64%	11,98m

CARIMBOS E AUTORIZAÇÕES

PROJETO DE RECUPERAÇÃO DE ESTRADAS VICINAIS 06/17

PROPRIETÁRIO: PREFEITURA MUNICIPAL DE ITACAJÁ


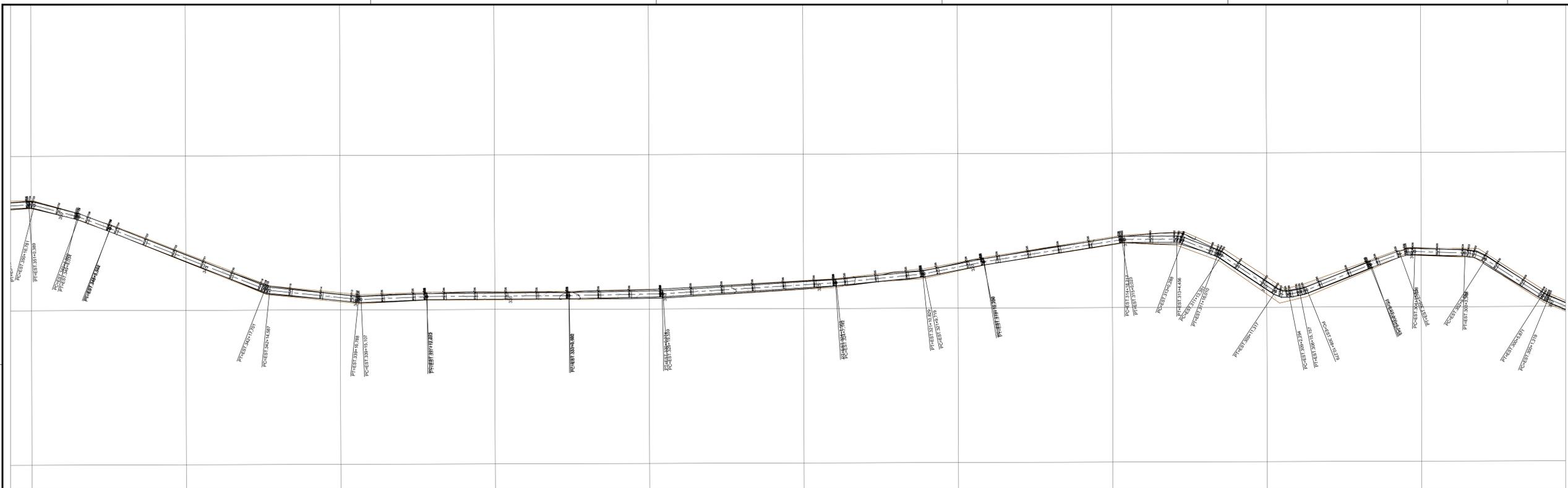
CNPJ: 02.411.726/0001-42

ENDEREÇO: VICINAL CANTINHO - ZONA RURAL - ITACAJÁ - TO

OBRA: RECUPERAÇÃO DE ESTRADA VICINAL

CONTRATO/CONVENIO: 01087051-75 / 942420/2023

QUADRO DE ÁREAS:	PROPRIETÁRIO:	ASS:
Conforme quadro em na prancha	CNPJ: 02.411.726/0001-42	NOME: PREFEITURA MUNICIPAL DE ITACAJÁ - TO
	AUTOR DO PROJETO:	ASS:
	CREA: 5081405270-DSP	NOME: JEFFERSON JAMES CAISSOLI
	RESP. TÉCNICO:	ASS:
	CREA:	NOME:
	INDICADA:	BATA:
	ABRIL/2024	CONTENIDO:
	PROJETO GEOMÉTRICO	



ESTACAS	TERMINO	GRADIENTE	ESTACAS	TERMINO	GRADIENTE
300	231.579	5.40%	300	231.579	5.40%
301	231.485	-0.36%	301	231.485	-0.36%
302	231.136	-1.3355%	302	231.136	-1.3355%
303	230.835	-0.00%	303	230.835	-0.00%
304	231.852	-0.00%	304	231.852	-0.00%
305	231.705	-0.00%	305	231.705	-0.00%
306	231.549	-0.00%	306	231.549	-0.00%
307	231.295	-0.00%	307	231.295	-0.00%
308	231.327	-0.00%	308	231.327	-0.00%
309	231.338	-0.00%	309	231.338	-0.00%
310	232.159	-0.00%	310	232.159	-0.00%
311	233.231	-0.00%	311	233.231	-0.00%
312	234.467	-0.00%	312	234.467	-0.00%
313	233.744	-0.00%	313	233.744	-0.00%
314	232.695	-0.00%	314	232.695	-0.00%
315	231.579	-0.00%	315	231.579	-0.00%
316	229.882	-0.00%	316	229.882	-0.00%
317	228.584	-0.00%	317	228.584	-0.00%
318	226.786	-0.00%	318	226.786	-0.00%
319	225.188	-0.00%	319	225.188	-0.00%
320	224.321	-0.00%	320	224.321	-0.00%
321	224.227	-0.00%	321	224.227	-0.00%
322	224.100	-0.00%	322	224.100	-0.00%
323	225.325	-0.00%	323	225.325	-0.00%
324	226.588	-0.00%	324	226.588	-0.00%
325	227.825	-0.00%	325	227.825	-0.00%
326	229.084	-0.00%	326	229.084	-0.00%
327	230.441	-0.00%	327	230.441	-0.00%
328	231.711	-0.00%	328	231.711	-0.00%
329	232.972	-0.00%	329	232.972	-0.00%
330	233.117	-0.00%	330	233.117	-0.00%
331	234.462	-0.00%	331	234.462	-0.00%
332	235.323	-0.00%	332	235.323	-0.00%
333	234.401	-0.00%	333	234.401	-0.00%
334	233.540	-0.00%	334	233.540	-0.00%
335	232.769	-0.00%	335	232.769	-0.00%
336	232.072	-0.00%	336	232.072	-0.00%
337	231.411	-0.00%	337	231.411	-0.00%
338	231.005	-0.00%	338	231.005	-0.00%
339	230.705	-0.00%	339	230.705	-0.00%
340	230.426	-0.00%	340	230.426	-0.00%
341	230.392	-0.00%	341	230.392	-0.00%
342	230.251	-0.00%	342	230.251	-0.00%
343	230.148	-0.00%	343	230.148	-0.00%
344	230.008	-0.00%	344	230.008	-0.00%
345	230.008	-0.00%	345	230.008	-0.00%
346	231.008	-0.00%	346	231.008	-0.00%
347	231.881	-0.00%	347	231.881	-0.00%
348	231.729	-0.00%	348	231.729	-0.00%
349	232.337	-0.00%	349	232.337	-0.00%
350	232.788	-0.00%	350	232.788	-0.00%

CARIMBOS E AUTORIZAÇÕES

PROJETO DE RECUPERAÇÃO DE ESTRADAS VICINAIS 07/17

PROPRIETÁRIO : PREFEITURA MUNICIPAL DE ITACAJÁ

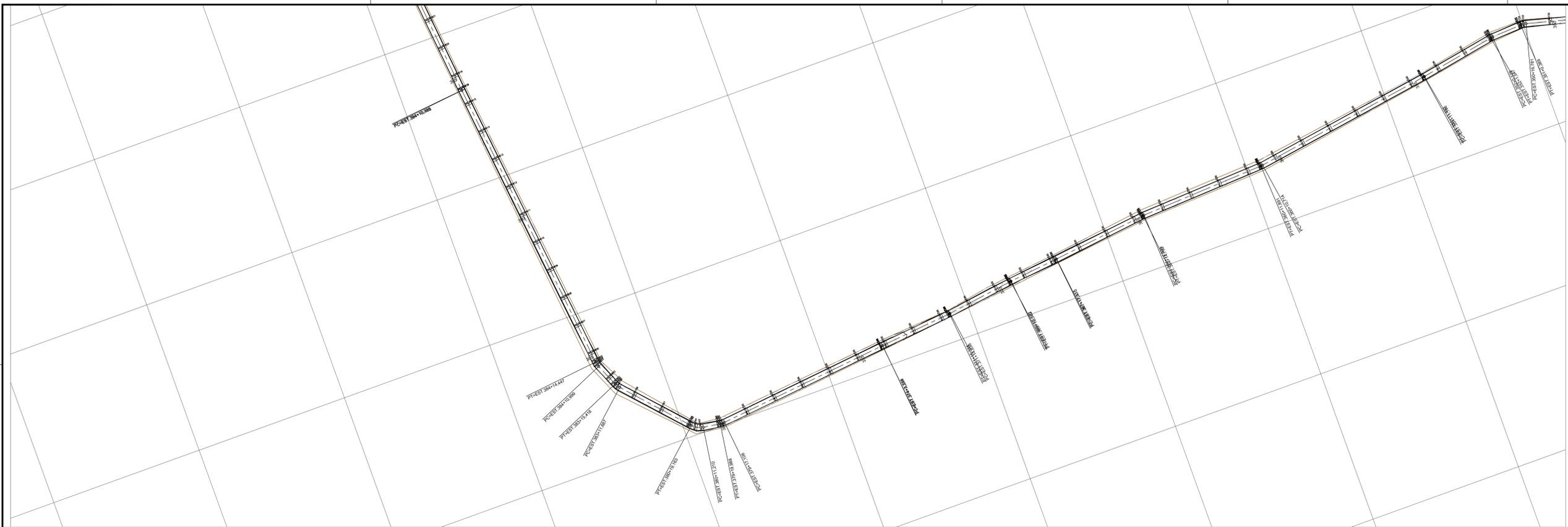
CNPJ: 02.411.726/0001-42

ENDEREÇO : VICINAL CANTINHO - ZONA RURAL - ITACAJÁ - TO

OBRA: RECUPERAÇÃO DE ESTRADA VICINAL

CONTRATO/CONVENIO: 01087051-75 / 942420/2023

QUADRO DE ÁREAS:	
PROPRIETÁRIO	ASS:
Conforme quadro em na prancha	
CNPJ: 02.411.726/0001-42	NOME: PREFEITURA MUNICIPAL DE ITACAJÁ - TO
AUTOR DO PROJETO	ASS:
CREA: 5081405270-DSP	NOME: JEFFERSON JAME CASSOLI
RESP. TÉCNICO	ASS:
CREA:	NOME:
INDICADA	DATA: ABRIL/2024
CONTEÚDO: PROJETO GEOMÉTRICO	CONTENIDO: PROJETO GEOMÉTRICO



ESTACION	TERRENO	TIPO DE TERRENO	GRUPO	ALTIMETRIA
350	-0,00			232,788
351	-0,00			233,239
352	-0,00			233,526
353	-0,00			233,401
354	-0,00			233,304
355	-0,00			233,198
356	-0,00			233,085
357	-0,00			232,962
358	-0,00			232,889
359	-0,00			232,776
360	-0,00			232,680
361	-0,00			232,751
362	-0,00			233,052
363	-0,00			233,357
364	-0,00			233,652
365	-0,00			233,947
366	-0,00			233,748
367	-0,00			233,650
368	-0,00			233,490
369	-0,00			232,811
370	-0,00			233,058
371	-0,00			233,084
372	-0,00			233,344
373	-0,00			234,574
374	-0,00			235,907
375	-0,00			235,526
376	-0,00			237,024
377	-0,00			237,478
378	-0,00			238,008
379	-0,00			238,537
380	-0,00			239,082
381	-0,00			239,718
382	-0,00			239,574
383	-0,00			239,211
384	-0,00			238,635
385	-0,00			237,933
386	-0,00			237,744
387	-0,00			237,585
388	-0,00			237,346
389	-0,00			237,179
390	-0,00			236,991
391	-0,00			236,803
392	-0,00			236,616
393	-0,00			236,428
394	-0,00			236,240
395	-0,00			236,010
396	-0,00			235,727
397	-0,00			235,443
398	-0,00			235,160
399	-0,00			234,883
400	-0,00			234,638


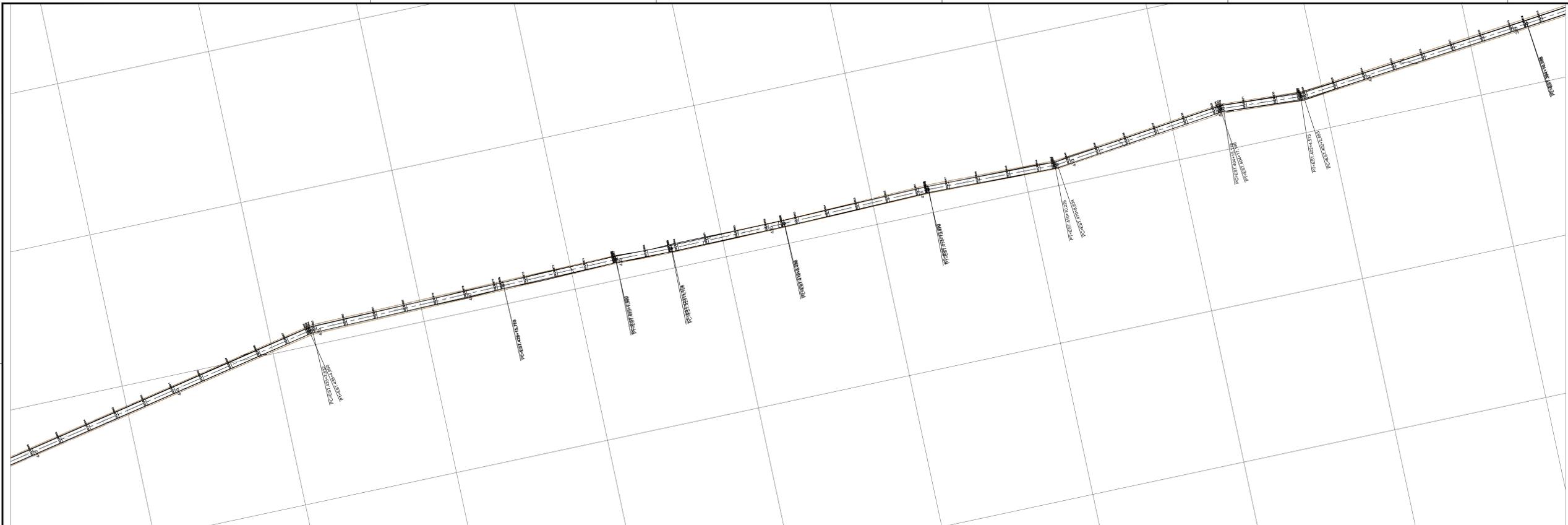
CARIMBOS E AUTORIZAÇÕES

PROJETO DE RECUPERAÇÃO DE ESTRADAS VICINAIS 08/17
 PROPRIETÁRIO : PREFEITURA MUNICIPAL DE ITACAJÁ
 CNPJ: 02.411.726/0001-42
 ENDEREÇO : VICINAL CANTINHO - ZONA RURAL - ITACAJÁ - TO
 OBRA RECUPERAÇÃO DE ESTRADA VICINAL
 CONTRATO/CONVENIO: 01087051-75 / 942420/2023


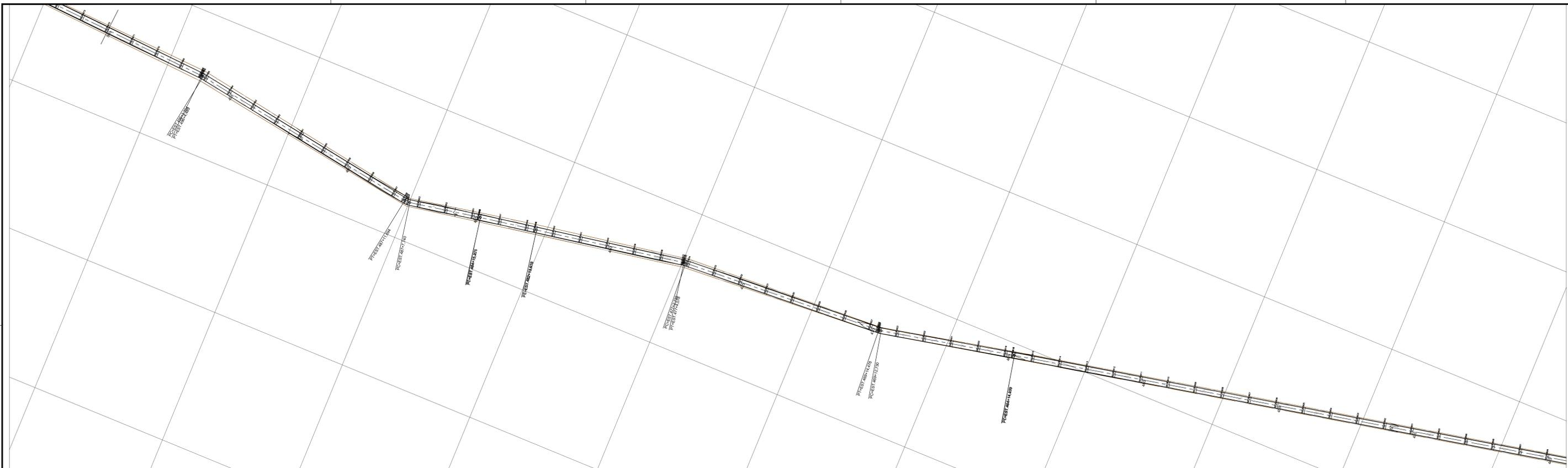
QUADRO DE ÁREAS:	
PROPRIETÁRIO	ASS:
Conforme quadro em prancha	
CNPJ:	02.411.726/0001-42 - PREFEITURA MUNICIPAL DE ITACAJÁ - TO
AUTOR DO PROJETO ART:	ASS:
CREA:	5081405270-DSP - JEFFERSON JAMÉ CASSOLI
RESP. TÉCNICO ART:	ASS:
CREA:	5081405270-DSP - JEFFERSON JAMÉ CASSOLI

INDICADA: ALISSON SOUSA
 DATA: ABRIL/2024
 CONTEÚDO: PROJETO GEOMÉTRICO

Prefeitura ITACAJÁ
J3 ENGENHARIA



ESTACAS	400	401	402	403	404	405	406	407	408	409	410	411	412	413	414	415	416	417	418	419	420	421	422	423	424	425	426	427	428	429	430	431	432	433	434	435	436	437	438	439	440	441	442	443	444	445	446	447	448	449	450																																																																																																																																																																																																																																																																																																																																																																																																																																																																																																																																																																																																																																																																																																																																																																																																																																																																																							
CORTE																																																																																																																																																																																																																																																																																																																																																																																																																																																																																																																																																																																																																																																																																																																																																																																																																																																																																																																																										
TERRENO																																																																																																																																																																																																																																																																																																																																																																																																																																																																																																																																																																																																																																																																																																																																																																																																																																																																																																																																										
GREDE	234.588	234.584	234.584	234.130	232.672	231.183	229.743	228.284	226.815	225.347	223.882	222.423	220.958	219.491	218.021	216.546	215.066	213.581	212.091	210.596	209.096	207.591	206.081	204.566	203.046	201.521	199.991	198.456	196.921	195.386	193.851	192.316	190.781	189.246	187.711	186.176	184.641	183.106	181.571	180.036	178.501	176.966	175.431	173.896	172.361	170.826	169.291	167.756	166.221	164.686	163.151	161.616	160.081	158.546	157.011	155.476	153.941	152.406	150.871	149.336	147.801	146.266	144.731	143.196	141.661	140.126	138.591	137.056	135.521	133.986	132.451	130.916	129.381	127.846	126.311	124.776	123.241	121.706	120.171	118.636	117.101	115.566	114.031	112.496	110.961	109.426	107.891	106.356	104.821	103.286	101.751	100.216	98.681	97.146	95.611	94.076	92.541	91.006	89.471	87.936	86.401	84.866	83.331	81.796	80.261	78.726	77.191	75.656	74.121	72.586	71.051	69.516	67.981	66.446	64.911	63.376	61.841	60.306	58.771	57.236	55.701	54.166	52.631	51.096	49.561	48.026	46.491	44.956	43.421	41.886	40.351	38.816	37.281	35.746	34.211	32.676	31.141	29.606	28.071	26.536	25.001	23.466	21.931	20.396	18.861	17.326	15.791	14.256	12.721	11.186	9.651	8.116	6.581	5.046	3.511	1.976	0.441	-1.104	-2.639	-4.174	-5.709	-7.244	-8.779	-10.314	-11.849	-13.384	-14.919	-16.454	-17.989	-19.524	-21.059	-22.594	-24.129	-25.664	-27.2	-28.735	-30.27	-31.805	-33.34	-34.875	-36.41	-37.945	-39.48	-41.015	-42.55	-44.085	-45.62	-47.155	-48.69	-50.225	-51.76	-53.295	-54.83	-56.365	-57.9	-59.435	-60.97	-62.505	-64.04	-65.575	-67.11	-68.645	-70.18	-71.715	-73.25	-74.785	-76.32	-77.855	-79.39	-80.925	-82.46	-83.995	-85.53	-87.065	-88.6	-90.135	-91.67	-93.205	-94.74	-96.275	-97.81	-99.345	-100.88	-102.415	-103.95	-105.485	-107.02	-108.555	-110.09	-111.625	-113.16	-114.695	-116.23	-117.765	-119.3	-120.835	-122.37	-123.905	-125.44	-126.975	-128.51	-130.045	-131.58	-133.115	-134.65	-136.185	-137.72	-139.255	-140.79	-142.325	-143.86	-145.395	-146.93	-148.465	-150.0	-151.535	-153.07	-154.605	-156.14	-157.675	-159.21	-160.745	-162.28	-163.815	-165.35	-166.885	-168.42	-169.955	-171.49	-173.025	-174.56	-176.095	-177.63	-179.165	-180.7	-182.235	-183.77	-185.305	-186.84	-188.375	-189.91	-191.445	-192.98	-194.515	-196.05	-197.585	-199.12	-200.655	-202.19	-203.725	-205.26	-206.795	-208.33	-209.865	-211.4	-212.935	-214.47	-216.005	-217.54	-219.075	-220.61	-222.145	-223.68	-225.215	-226.75	-228.285	-229.82	-231.355	-232.89	-234.425	-235.96	-237.495	-239.03	-240.565	-242.1	-243.635	-245.17	-246.705	-248.24	-249.775	-251.31	-252.845	-254.38	-255.915	-257.45	-258.985	-260.52	-262.055	-263.59	-265.125	-266.66	-268.195	-269.73	-271.265	-272.8	-274.335	-275.87	-277.405	-278.94	-280.475	-282.01	-283.545	-285.08	-286.615	-288.15	-289.685	-291.22	-292.755	-294.29	-295.825	-297.36	-298.895	-300.43	-301.965	-303.5	-305.035	-306.57	-308.105	-309.64	-311.175	-312.71	-314.245	-315.78	-317.315	-318.85	-320.385	-321.92	-323.455	-324.99	-326.525	-328.06	-329.595	-331.13	-332.67	-334.205	-335.74	-337.275	-338.81	-340.345	-341.88	-343.415	-344.95	-346.485	-348.02	-349.555	-351.09	-352.625	-354.16	-355.695	-357.23	-358.765	-360.3	-361.835	-363.37	-364.905	-366.44	-367.975	-369.51	-371.045	-372.58	-374.115	-375.65	-377.185	-378.72	-380.255	-381.79	-383.325	-384.86	-386.395	-387.93	-389.465	-391.0	-392.535	-394.07	-395.605	-397.14	-398.675	-400.21	-401.745	-403.28	-404.815	-406.35	-407.885	-409.42	-410.955	-412.49	-414.025	-415.56	-417.095	-418.63	-420.165	-421.7	-423.235	-424.77	-426.305	-427.84	-429.375	-430.91	-432.445	-433.98	-435.515	-437.05	-438.585	-440.12	-441.655	-443.19	-444.725	-446.26	-447.795	-449.33	-450.865	-452.4	-453.935	-455.47	-457.005	-458.54	-460.075	-461.61	-463.145	-464.68	-466.215	-467.75	-469.285	-470.82	-472.355	-473.89	-475.425	-476.96	-478.495	-480.03	-481.565	-483.1	-484.635	-486.17	-487.705	-489.24	-490.775	-492.31	-493.845	-495.38	-496.915	-498.45	-500.985	-502.52	-504.055	-505.59	-507.125	-508.66	-510.195	-511.73	-513.265	-514.8	-516.335	-517.87	-519.405	-520.94	-522.475	-524.01	-525.545	-527.08	-528.615	-530.15	-531.685	-533.22	-534.755	-536.29	-537.825	-539.36	-540.895	-542.43	-543.965	-545.5	-547.035	-548.57	-550.105	-551.64	-553.175	-554.71	-556.245	-557.78	-559.315	-560.85	-562.385	-563.92	-565.455	-566.99	-568.525	-570.06	-571.595	-573.13	-574.665	-576.2	-577.735	-579.27	-580.805	-582.34	-583.875	-585.41	-586.945	-588.48	-590.015	-591.55	-593.085	-594.62	-596.155	-597.69	-599.225	-600.76	-602.295	-603.83	-605.365	-606.9	-608.435	-610.0	-611.535	-613.07	-614.605	-616.14	-617.675	-619.21	-620.745	-622.28	-623.815	-625.35	-626.885	-628.42	-630.0	-631.535	-633.07	-634.605	-636.14	-637.675	-639.21	-640.745	-642.28	-643.815	-645.35	-646.885	-648.42	-650.0	-651.535	-653.07	-654.605	-656.14	-657.675	-659.21	-660.745	-662.28	-663.815	-665.35	-666.885	-668.42	-670.0	-671.535	-673.07	-674.605	-676.14	-677.675	-679.21	-680.745	-682.28	-683.815	-685.35	-686.885	-688.42	-690.0	-691.535	-693.07	-694.605	-696.14	-697.675	-699.21	-700.745	-702.28	-703.815	-705.35	-706.885	-708.42	-710.0	-711.535	-713.07	-714.605	-716.14	-717.675	-719.21	-720.745	-722.28	-723.815	-725.35	-726.885	-728.42	-730.0	-731.535	-733.07	-734.605	-736.14	-737.675	-739.21	-740.745	-742.28	-743.815	-745.35	-746.885	-748.42	-750.0	-751.535	-753.07	-754.605	-756.14	-757.675	-759.21	-760.745	-762.28	-763.815	-765.35	-766.885	-768.42	-770.0	-771.535	-773.07	-774.605	-776.14	-777.675	-779.21	-780.745	-782.28	-783.815	-785.35	-786.885	-788.42	-790.0	-791.535	-793.07	-794.605	-796.14	-797.675	-799.21	-800.745	-802.28	-803.815	-805.35	-806.885	-808.42	-810.0	-811.535	-813.07	-814.605	-816.14	-817.675	-819.21	-820.745	-822.28	-823.815	-825.35	-826.885	-828.42	-830.0	-831.535	-833.07	-834.605	-836.14	-837.675	-839.21	-840.745	-842.28	-843.815	-845.35	-846.885	-848.42	-850.0	-851.535	-853.07	-854.605	-856.14	-857.675	-859.21	-860.745	-862.28	-863.815	-865.35	-866.885	-868.42	-870.0	-871.535	-873.07	-874.605	-876.14	-877.675	-879.21	-880.745	-882.28	-883.815	-885.35	-886.885	-888.42	-890.0	-891.535	-893.07	-894.605	-896.14	-897.675	-899.21	-900.745	-902.28	-903.815	-905.35	-906.885	-908.42	-910.0	-911.535	-913.07	-914.605	-916.14	-917.675	-919.21	-920.745	-922.28	-923.815	-925.35	-926.885	-928.42	-930.0	-931.535	-933.07	-934.605	-936.14	-937.675	-939.21	-940.745	-942.28	-943.815	-945.35	-946.885	-948.42	-950.0	-951.535	-953.07	-954.605	-956.14	-957.675	-959.21	-960.745	-962.28	-963.815	-965.35	-966.885	-968.42	-970.0	-971.535	-973.07	-974.605	-976.14	-977.675	-979.21	-980.745	-982.28	-983.815	-985.35	-986.885	-988.42	-990.0	-991.535	-993.07	-994.605	-996.14	-997.675	-999.21	-1000.745	-1002.28	-1003.815	-1005.35	-1006.885	-1008.42	-1010.0	-1011.535	-1013.07	-1014.605	-1016.14	-1017.675	-1019.21	-1020.745	-1022.28	-1023.815	-1025.35	-1026.885	-1028.42	-1030.0	-1031.535	-1033.07	-1034.605	-1036.14	-1037.675	-1039.21	-1040.745	-1042.28	-1043.815	-1045.35	-1046.885	-1048.42	-1050.0	-1051.535	-1053.07	-1054.605	-1056.14	-1057.675	-1059.21	-1060.745	-1062.28	-1063.815	-1065.35	-1066.885	-1068.42	-1070.0	-1071.535	-1073.07	-1074.605	-1076.14	-1077.675	-1079.21	-1080.745	-1082.28	-1083.815	-1085.35	-1086.885	-1088.42	-1090.0	-1091.535	-1093.07	-1094.605	-1096.14	-1097.675	-1099.21	-1100.745	-1102.28	-1103.815	-1105.35	-1106.885	-1108.42	-1110.0	-1111.535	-1113.07	-1114.605	-1116.14	-1117.675	-1119.21	-1120.745	-1122.28	-1123.815	-1125.35	-1126.885	-1128.42	-1130.0	-1131.535	-1133.07	-1134.605	-1136.14	-1137.675	-1139.21	-1140.745	-1142.28	-1143.815	-1145.35	-1146.885	-1148.42	-1150.0	-1151.535




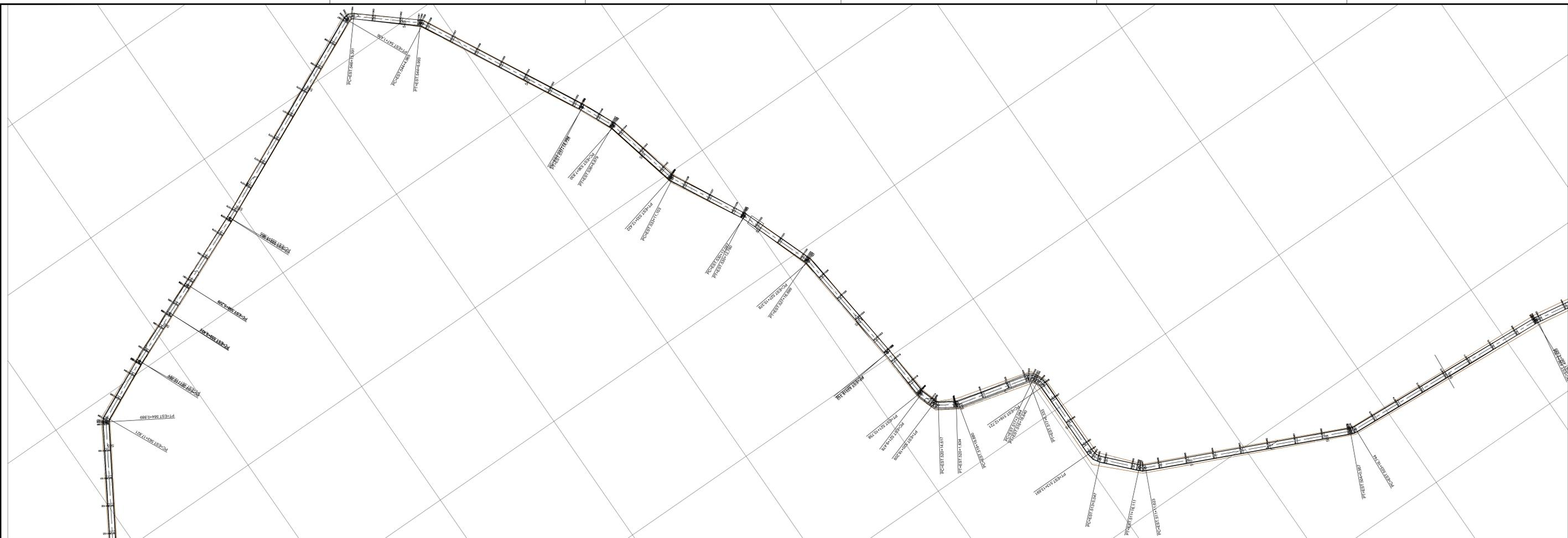
CARIMBOS E AUTORIZAÇÕES

PROJETO DE RECUPERAÇÃO DE ESTRADAS VICINAIS FOLHA 10/17
 PROPRIETÁRIO : PREFEITURA MUNICIPAL DE ITACAJÁ
 CNPJ: 02.411.726/0001-42
 ENDEREÇO : VICINAL CANTINHO - ZONA RURAL - ITACAJÁ - TO
 OBRA RECUPERAÇÃO DE ESTRADA VICINAL
 CONTRATO/CONVENIO: 01087051-75 / 942420/2023

QUADRO DE ÁREAS:	
PROPRIETÁRIO	ASS:
Conforme quadro em na prancha	
CNPJ: 02.411.726/0001-42	NOME: PREFEITURA MUNICIPAL DE ITACAJÁ - TO
AUTOR DO PROJETO	ASS:
ART:	
CREA: 5081405270-DSP	NOME: JEFFERSON JAME CASSOLI
RESP. TÉCNICA	TITULO: ENGENHEIRO CIVIL
ART:	ASS:
CREA:	NOME:
TITULO:	TITULO:

INDICADA: ALISSON SOUSA
 DATA: ABRIL/2024
 CONTEÚDO: PROJETO GEOMÉTRICO

Prefeitura ITACAJÁ
ENGENHARIA



CARIMBOS E AUTORIZAÇÕES

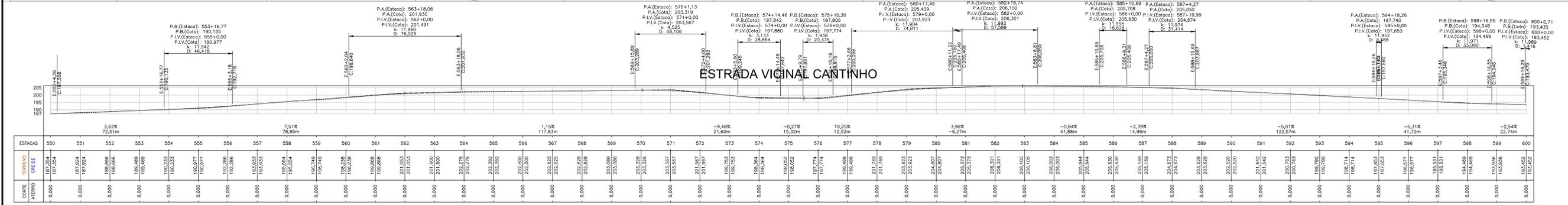
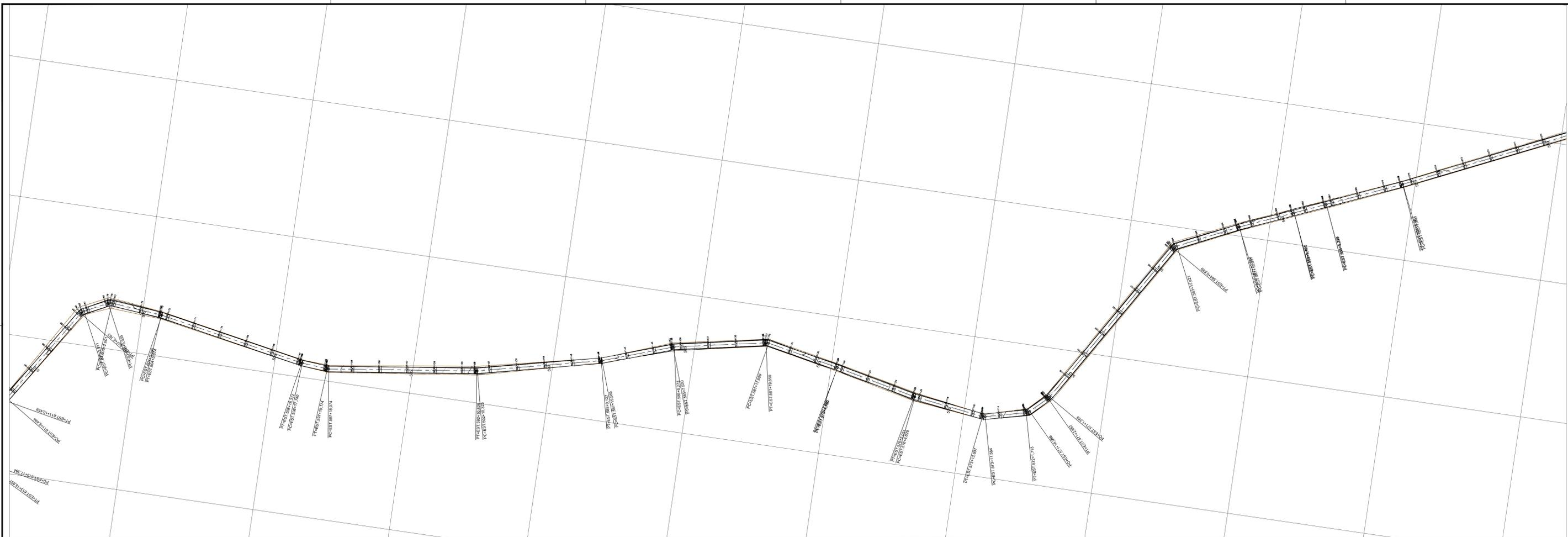
PROJETO DE RECUPERAÇÃO DE ESTRADAS VICINAIS
 PROPRIETÁRIO: PREFEITURA MUNICIPAL DE ITACAJÁ
 CNPJ: 02.411.726/0001-42
 ENDEREÇO: VICINAL CANTINHO - ZONA RURAL - ITACAJÁ - TO
 OBRA RECUPERAÇÃO DE ESTRADA VICINAL
 CONTRATO/CONVENIO: 01087051-75 / 942420/2023

11/17

QUADRO DE ÁREAS:	
PROPRIETÁRIO:	ASS:
CONFORME QUADRO EM NA PRANCHA:	
CNPJ:	02.411.726/0001-42
AUTOR DO PROJETO:	ART:
REA:	5081405270-DSIP
RESP. TÉCNICO:	ART:
REA:	ART:

ALISSON SOUSA
 Indicada
 DATA: ABRIL/2024
 CONTEÚDO: PROJETO GEOMÉTRICO

Prefeitura ITACAJÁ
 ENGENHARIA



ESTACAS	CORTE	TERRENO	OPORTE
550	0,00	187,584	187,584
551	0,00	187,524	187,524
552	0,00	188,866	188,866
553	0,00	189,489	189,489
554	0,00	190,233	190,233
555	0,00	190,977	190,977
556	0,00	192,286	192,286
557	0,00	193,533	193,533
558	0,00	195,554	195,554
559	0,00	196,749	196,749
560	0,00	198,238	198,238
561	0,00	199,686	199,686
562	0,00	201,053	201,053
563	0,00	201,600	201,600
564	0,00	202,276	202,276
565	0,00	202,382	202,382
566	0,00	202,600	202,600
567	0,00	203,025	203,025
568	0,00	202,809	202,809
569	0,00	203,086	203,086
570	0,00	203,326	203,326
571	0,00	203,587	203,587
572	0,00	201,887	201,887
573	0,00	199,753	199,753
574	0,00	198,364	198,364
575	0,00	196,852	196,852
576	0,00	197,774	197,774
577	0,00	199,499	199,499
578	0,00	201,789	201,789
579	0,00	203,823	203,823
580	0,00	204,807	204,807
581	0,00	205,371	205,371
582	0,00	206,301	206,301
583	0,00	206,105	206,105
584	0,00	206,603	206,603
585	0,00	205,844	205,844
586	0,00	205,630	205,630
587	0,00	205,169	205,169
588	0,00	204,623	204,623
589	0,00	203,628	203,628
590	0,00	203,025	203,025
591	0,00	201,622	201,622
592	0,00	200,383	200,383
593	0,00	199,790	199,790
594	0,00	198,714	198,714
595	0,00	197,653	197,653
596	0,00	196,577	196,577
597	0,00	195,501	195,501
598	0,00	194,469	194,469
599	0,00	193,236	193,236
600	0,00	193,452	193,452

CARIMBOS E AUTORIZAÇÕES

PROJETO DE RECUPERAÇÃO DE ESTRADAS VICINAIS 12/17

PROPRIETÁRIO : PREFEITURA MUNICIPAL DE ITACAJÁ

CNPJ: 02.411.726/0001-42

ENDEREÇO : VICINAL CANTINHO - ZONA RURAL - ITACAJÁ - TO

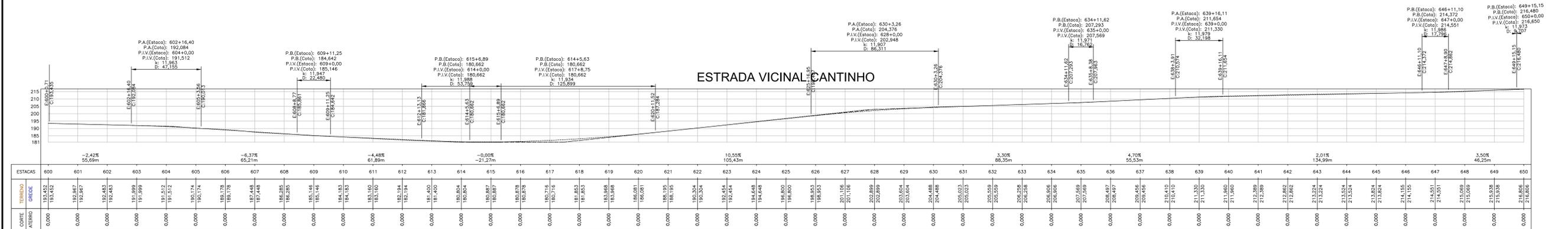
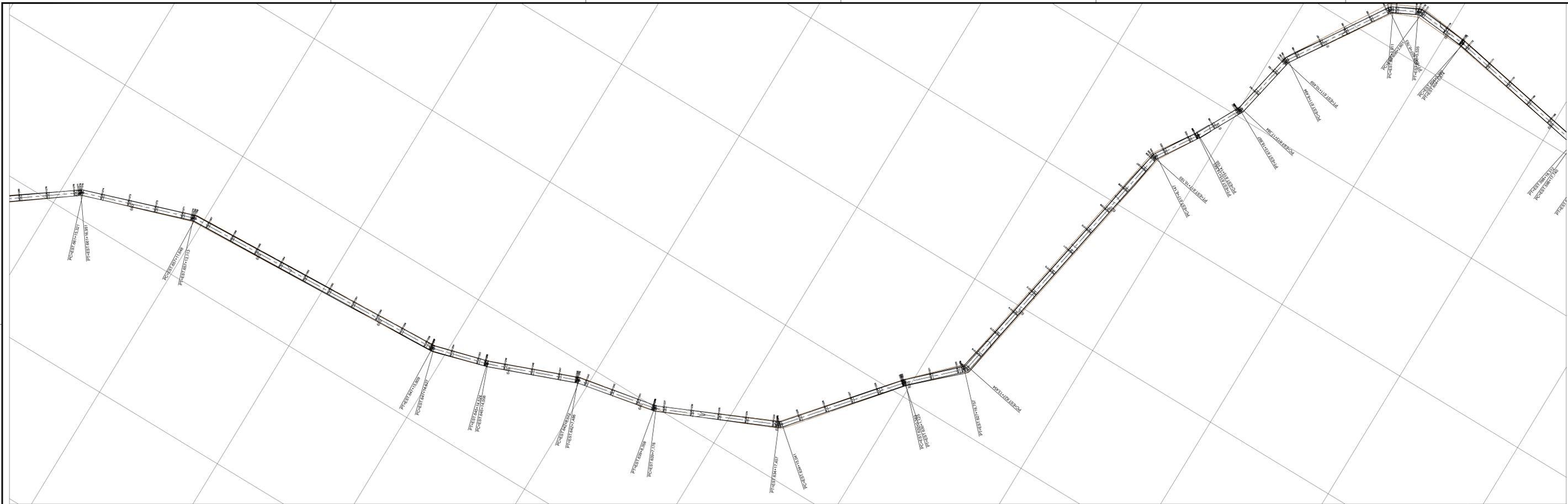
OBRA RECUPERAÇÃO DE ESTRADA VICINAL

CONTRATO/CONVENIO: 01087051-75 / 942420/2023

QUADRO DE ÁREAS:	
PROPRIETÁRIO	ASS:
Conforme quadro em na prancha	
CNPJ/UF	NOME: PREFEITURA MUNICIPAL DE ITACAJÁ - TO
AUTOR DO PROJETO	ASS:
CREA	NOME: JEFFERSON JAMES CASSOLI
RES.P. TÉCNICA	NOME: ENGENHEIRO CIVIL
ASS:	ASS:
CREA	NOME:
ASS:	ASS:

INDICADA: ALISSON SOUSA
DATA: ABRIL/2024
CONTENIDO: PROJETO GEOMÉTRICO

Prefeitura ITACAJÁ
ENGENHARIA



ESTACAS	600	601	602	603	604	605	606	607	608	609	610	611	612	613	614	615	616	617	618	619	620	621	622	623	624	625	626	627	628	629	630	631	632	633	634	635	636	637	638	639	640	641	642	643	644	645	646	647	648	649	650
CORTE ATERRIO	0,000	0,000	0,000	0,000	0,000	0,000	0,000	0,000	0,000	0,000	0,000	0,000	0,000	0,000	0,000	0,000	0,000	0,000	0,000	0,000	0,000	0,000	0,000	0,000	0,000	0,000	0,000	0,000	0,000	0,000	0,000	0,000	0,000	0,000	0,000	0,000	0,000	0,000	0,000	0,000	0,000	0,000	0,000	0,000	0,000	0,000	0,000	0,000	0,000	0,000	0,000

CARIMBOS E AUTORIZAÇÕES

PROJETO DE RECUPERAÇÃO DE ESTRADAS VICINAIS FOLHA 13/17

PROPRIETÁRIO : PREFEITURA MUNICIPAL DE ITACAJÁ

CNPJ: 02.411.726/0001-42

ENDEREÇO : VICINAL CANTINHO - ZONA RURAL - ITACAJÁ - TO

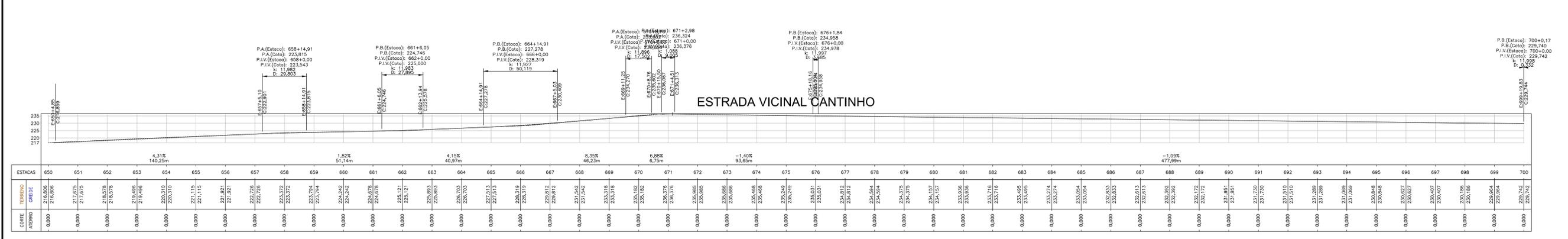
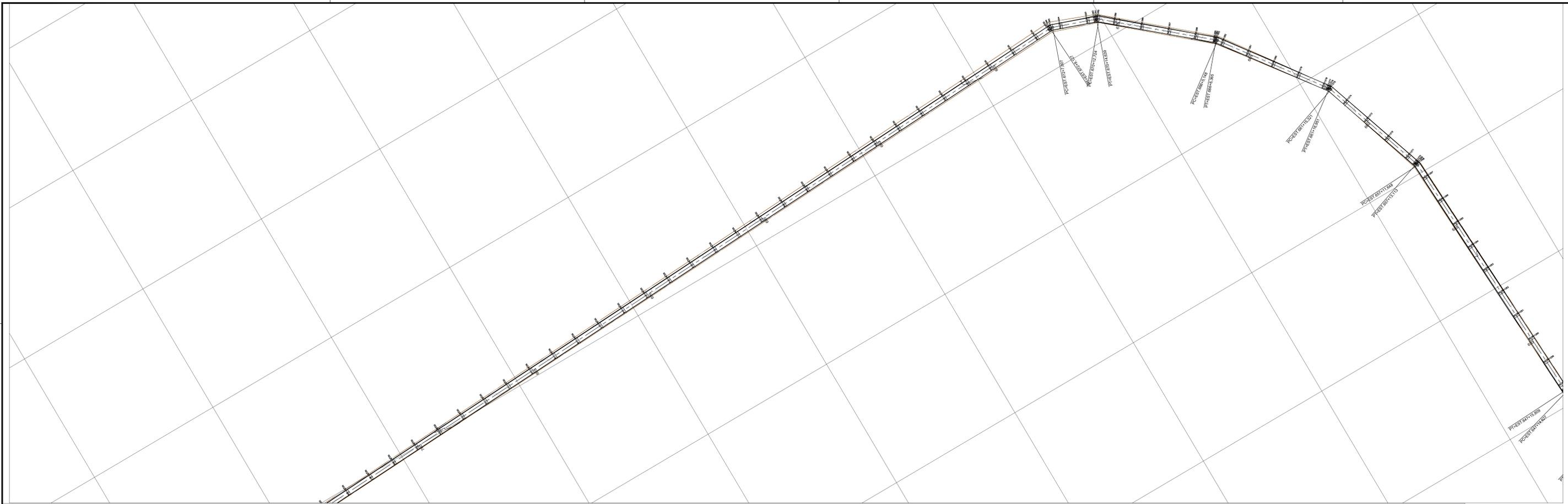
OBRA: RECUPERAÇÃO DE ESTRADA VICINAL

CONTRATO/CONVENIO: 01087051-75 / 942420/2023

QUADRO DE ÁREAS:	
PROPRIETÁRIO	ASS:
Conforme quadro em na prancha	
CNPJ/UF	NOME: PREFEITURA MUNICIPAL DE ITACAJÁ - TO
AUTOR DO PROJETO ART:	ASS:
CREA:	NOME: JEFFERSON JAME CASSOLI
RES.P. TÉCNICA ART:	TITULO: ENGENHEIRO CIVIL
ASS:	ASS:
CREA:	NOME:
TITULO:	TITULO:

REVISOR: ALISSON SOUSA
 LOCAL: Indicada DATA: ABRIL/2024
 CONTEUDO: PROJETO GEOMÉTRICO

Prefeitura ITACAJÁ
ENGENHARIA



ESTACAS	650	651	652	653	654	655	656	657	658	659	660	661	662	663	664	665	666	667	668	669	670	671	672	673	674	675	676	677	678	679	680	681	682	683	684	685	686	687	688	689	690	691	692	693	694	695	696	697	698	699	700			
CORTE																																																						
ALTIMETRO	218,656	217,675	218,578	218,485	220,510	221,115	221,921	222,726	223,372	223,794	224,242	224,676	225,121	225,683	226,703	227,513	228,319	228,812	229,442	230,318	230,852	230,376	230,885	230,688	230,468	230,248	230,028	229,808	229,588	229,368	229,148	228,928	228,708	228,488	228,268	228,048	227,828	227,608	227,388	227,168	226,948	226,728	226,508	226,288	226,068	225,848	225,628	225,408	225,188	224,968	224,748	224,528	224,308	
ALTIMETRO	0,000	0,000	0,000	0,000	0,000	0,000	0,000	0,000	0,000	0,000	0,000	0,000	0,000	0,000	0,000	0,000	0,000	0,000	0,000	0,000	0,000	0,000	0,000	0,000	0,000	0,000	0,000	0,000	0,000	0,000	0,000	0,000	0,000	0,000	0,000	0,000	0,000	0,000	0,000	0,000	0,000	0,000	0,000	0,000	0,000	0,000	0,000	0,000	0,000	0,000	0,000	0,000	0,000	0,000
GRADIENTES	4,31% 140,25m				1,82% 51,14m		4,15% 40,97m		8,35% 46,23m		6,88% 6,75m		-1,40% 93,65m														-1,09% 477,99m																											

CARIMBOS E AUTORIZAÇÕES

PROJETO DE
RECUPERAÇÃO DE ESTRADAS VICINAIS

PROPRIETÁRIO : PREFEITURA MUNICIPAL DE ITACAJÁ

CNPJ: 02.411.726/0001-42

ENDEREÇO : VICINAL CANTINHO - ZONA RURAL - ITACAJÁ - TO

OBRA RECUPERAÇÃO DE ESTRADA VICINAL

CONTRATO/CONVENIO: 01087051-75 / 942420/2023

QUADRO DE ÁREAS:

Conforme quadro em na prancha

PROPRIETÁRIO: ASS:

CNPJ: 02.411.726/0001-42

AUTOR DO PROJETO: ASS:

CREA: 5081405270-DSP

RESP. TÉCNICO: ASS:

CREA:

ALISSON SOUSA
 Indicada

DATA: ABRIL/2024

CONTEÚDO:
 PROJETO GEOMÉTRICO